

**Badische Landesbibliothek Karlsruhe**

**Digitale Sammlung der Badischen Landesbibliothek Karlsruhe**

**Atlas général, méthodique et élémentaire, pour l'étude  
de la géographie et de l'histoire moderne**

**Desnos, Louis Charles**

**Paris, 1786**

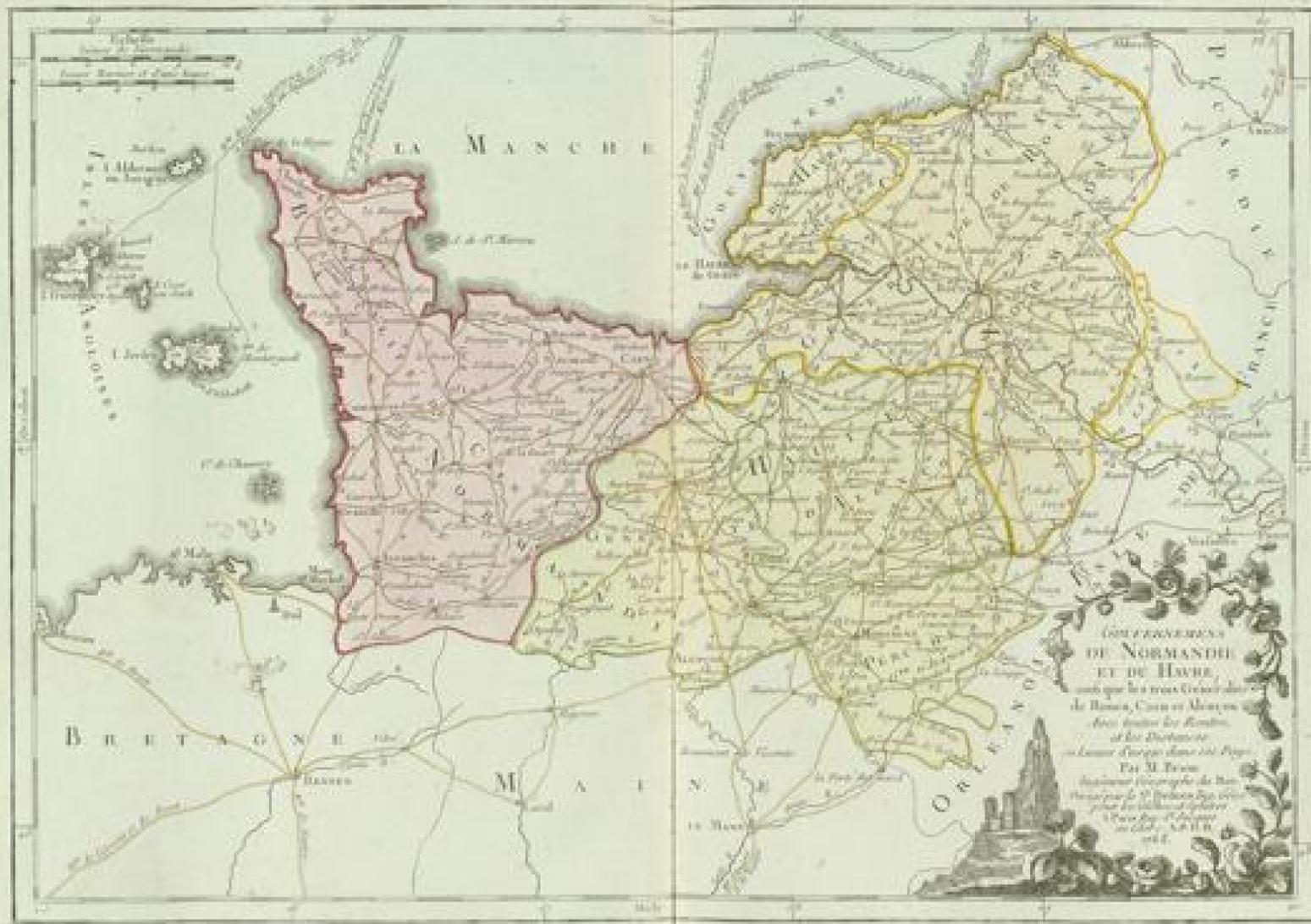
Analyse de la deuxième carte, pour le détail de la France

[urn:nbn:de:bsz:31-122827](https://nbn-resolving.org/urn:nbn:de:bsz:31-122827)

ANALYSE

De la division Gée pour le détail de la France.

La position de Normandie... La Généralité de Rouen... La Généralité de Caen... La Généralité d'Alençon... Dans la haute Normandie... Dans le Perche... Dans le pays de Caux... De différents dans la province...



Le pays distingué dans la haute Normandie... On voit à l'Occident de Caen... Remarque sur quelques Fiefs.

Il y a dans la ville de Caen... Les anciens Historiens de la Géographie... La ville de Caen... La ville de Lisieux...

La ville de Lisieux... La ville de Alençon... La ville de Bayeux... La ville de Avranches... La ville de Coutances... La ville de Cherbourg...



ANALYSE

De la deuxième Carte pour le détail de la France.

LA province de Normandie représentée sur cette Carte, est divisée en haute Normandie, & basse Normandie.

La Généralité de Rouen, toute dans la haute Normandie, s'étend des deux côtés de la Seine, & renferme une portion du Vexin François. On voit que le Gouvernement du Havre, fait partie de cette Généralité qui comprend les districts de quatorze Elections.

La Généralité de Caen, renfermée dans la basse Normandie, est composée de neuf Elections. La Dive, rivière qui se rend dans la mer, sépare vers son embouchure, cette Généralité d'avec celle de Rouen.

La Généralité d'Alençon, s'étend dans la haute & dans la basse Normandie: elle comprend encore le Perche, province dépendante du Gouvernement du Maine, & est aussi composée de neuf Elections.

Elections de la Généralité de Rouen.

Rouen, Pont de l'Arche, Andeli & Caudebec, sur la Seine; Evreux, sur l'Iton, rivière qui se rend dans l'Eure; Pont-Audemer, sur la Rille, qui coule à l'Occident de la Seine & de l'Iton; Arques & Neufchatel, sur la rivière d'Arques, qui coule au Nord de la Seine; Eu, sur la Bresle, qui coule au Nord de celle d'Arques; Lions, à l'Est de Rouen, en-deçà de l'Epte; Gisors, sur l'Epte, & Chaumont dans le Vexin François.

Elections de la Généralité d'Alençon.

Dans la haute Normandie, Lisieux, Bernai, Conches & Verneuil.

Dans la Basse Normandie, Alençon, Falaise, Argentan & Domfront.

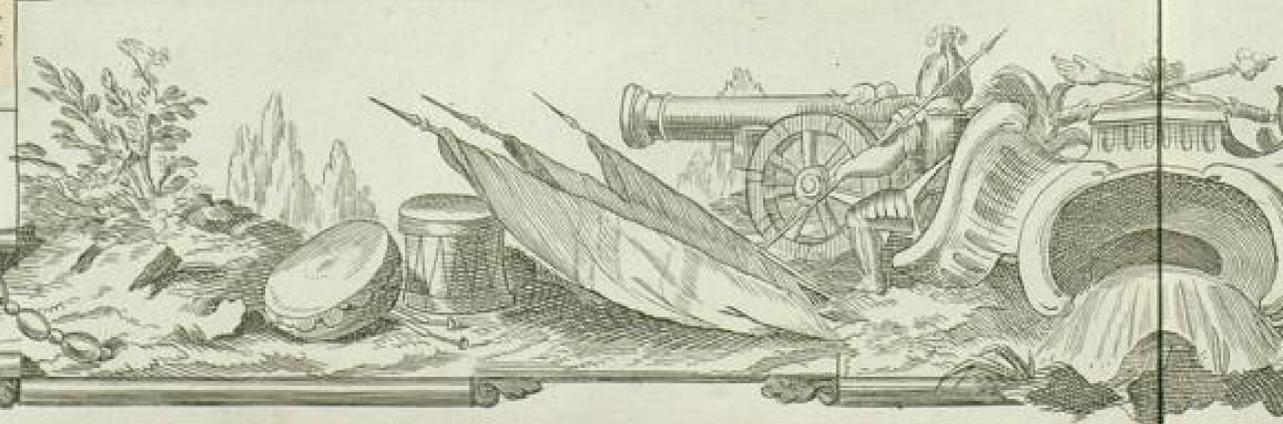
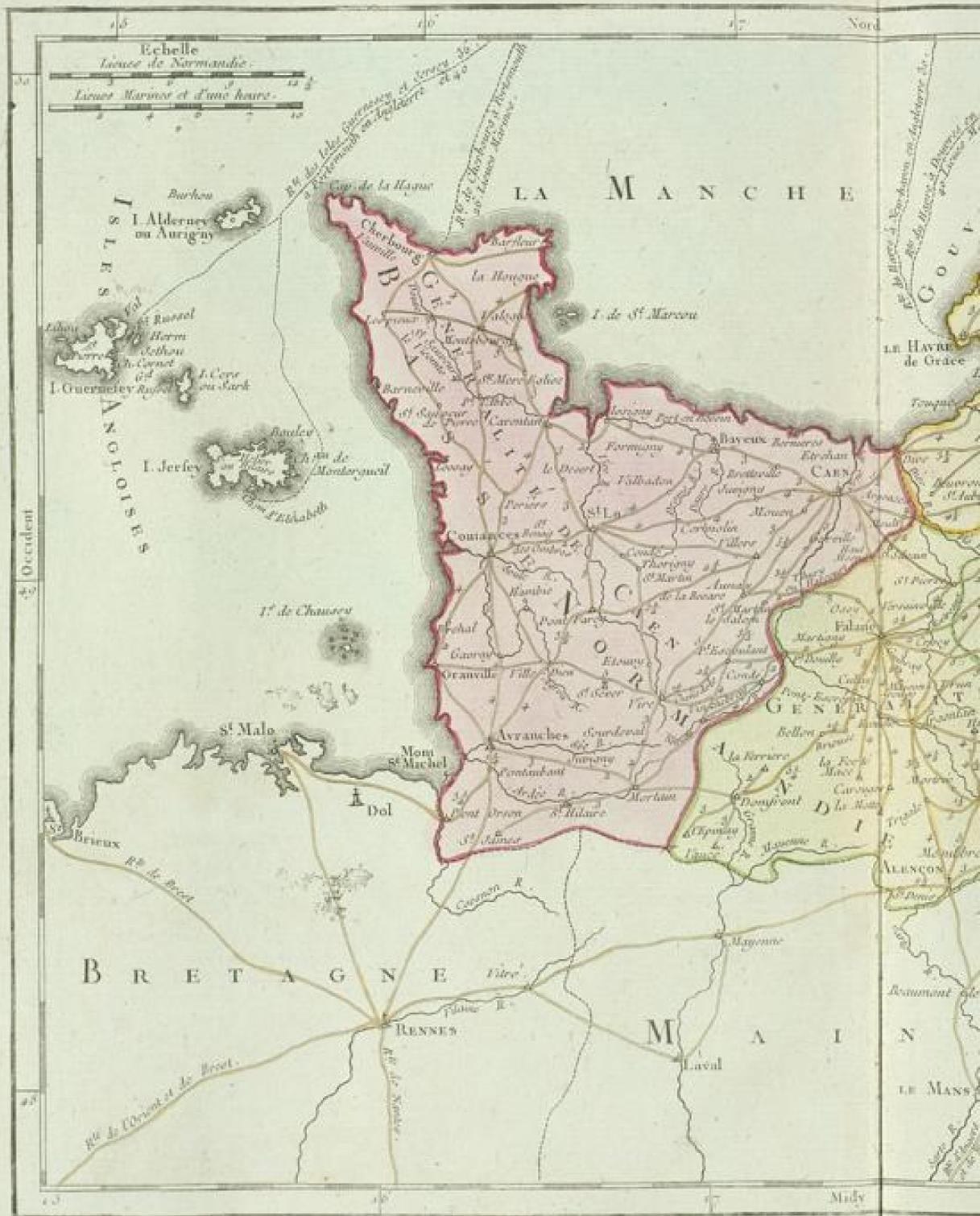
Dans le Perche, Mortagne.

Election de la Généralité de Caen.

Caen, Bayeux, St. Lo, Vire, Avranches, Mortain, Coutances, Carentan & Valogne.

Des pays qui renferment la Haute & Basse Normandie.

On distingue dans la première, 1°. Le Vexin Normand, qui s'étend le long du rivage septentrional de la Seine, depuis l'embouchure de l'Epte, jusques vers Caudebec. La ville même de Rouen est du Vexin Normand: le Fauxbourg qui est à l'opposite, & qu'on appelle le Fauxbourg St. Sever, dépend d'un autre pays appelé le Roumois. 2°. Le pays de Brai, où vous voyez Neufchatel, Aumale, Forges, &c. 3°. Le pays de Caux, qui occupe tout le rivage maritime depuis la Seine jusque à la Bresle, & dont le Gouvernement du Havre fait partie. 4°. Le Roumois qui commence un peu au-dessus d'Elbeuf, & finit au-dessous de Quillebeuf. La Rille, depuis le lieu où elle reçoit la Carentonne, jusque à son embouchure dans la Seine, sépare ce pays d'avec le Lieuvin. 5°. Le pays de Campagne, renfermé entre la Seine, le Rille & l'Eure, & qui se divise en Campagne de Neubourg, où se trouvent Neubourg, Evreux, Vernon, Louviers, Pont-de-l'Arche, &c. & Campagne de St. André, de laquelle dépendent St. André, Yvri, Conches, Verneuil, Nonancourt, &c. 6°. Le pays d'Ouche, renfermé entre la Rille & la Carentonne; St. Pierre de Cornière, & la Ferté Fresnai, y sont les principaux lieux à remarquer. 7°. Le Lieuvin, renfermé entre la Rille, la Touque & la Carentonne. vous y voyez Lisieux, Pont-l'Évêque & Honfleur. Et 8°. le pays d'Auge, qui est compris entre la Touque & la Dive.





**GOUVERNEMENTS  
DE NORMANDIE  
ET DU HAVRE,**  
avec les trois Généralités  
de Rouen, Caen et Alençon  
Avec toutes les Routes,  
et les Distances  
en Lieues d'usage dans ces Pays  
Par M. Brion  
Ingénieur Géographe du Roy  
Dressé par le Sr. Delmas Ing. Géog.  
pour les Globes et Sphères  
à Paris Rue St. Jacques  
au Globe A.P.D.R.  
1785.

Le pays distingué dans la basse Normandie, sont la Campagne de Caen, le Bessin, le Bocage, le pays des Marches, le pays d'Houlme, l'Avranchin, & le Cotentin, qui ont pour villes principales, Caen, Bayeux, Vire, Alençon, Domfront, Avranches & Coutances.

On voit à l'Occident du Cotentin, plusieurs îles, dont les plus considérables, sont l'île Jersey, l'île Guernesey, & l'île Alderney ou Auzigny: elles sont sous la domination Angloise.

*Remarques sur quelques Villes.*

Il n'y a dans la ville de Rouen, qu'un seul pont construit sur une rangée de bateaux qui regne d'un bord de la rivière à l'autre. Ce pont se hausse & se baisse, selon que la rivière accroît ou diminue; il a été construit en 1626. Il y avoit autrefois un pont de pierre de soixante & quinze toises de long, & composé de treize arches; mais l'an 1502, le 2 d'Août, à deux heures après midi, trois arches de ce pont tombèrent en ruine. L'an 1533, deux autres arches eurent le même sort, & en 1564, quelques-unes de celles qui restoit s'étant entr'ouvertes, il n'y eut plus de sûreté à y passer, ce qui donna lieu à la construction de celui qu'on y voit maintenant. Rouen est dans une situation basse & enfoncée sur le bord de la Seine. Quelle que soit l'antiquité de cette ville, dont le Fondateur étoit selon quelques-uns, plus ancien que les Rois David & Salomon, il est certain que du temps des Romains, elle étoit peu considérable: elle a acquis quelque lustre sous nos premiers Rois. Dans la suite, les Ducs de Normandie y ont fait leur résidence, le négoce s'y est établi, & elle est devenue ce qu'elle est aujourd'hui.

Les anciens Historiens & les Géographes, ne disent rien de la ville de Caen, ce qui fait penser que ce n'étoit pas encore une ville du temps que les Romains étoient maîtres des Gaules. Il y a quelque lieu de présumer qu'elle étoit sous les premiers Normands; mais on ignore absolument le temps où elle a commencé de l'être.

Louis XII a jeté les premiers fondements de la ville du Havre, qui a un très bon port & une citadelle que le Cardinal de Richelieu a fait bâtir à ses frais pour s'opposer aux attaques des Anglois.

La ville de Dieppe, tire son nom du mot Anglois & Flamand *Diepp*, qui signifie bas & profond, ce qui se confirme, dit Piganiol, par la situation même de la ville qui est dans un fond.

Alençon, dans la basse Normandie: est une des plus considérables villes de cette province. Elle est principalement connue par les toiles que l'on y fabrique; & par les diamants que l'on trouve dans son voisinage, nommés diamants d'Alençon.

La petite ville de Domfront est connue par les occupations que ses habitants fournissent à la Tournelle du Parlement de Rouen.

Le Mont St. Michel est un rocher isolé d'environ un demi-quart de lieue de circuit, au milieu de la baie que forment les côtes de Normandie & de Bretagne. Ceux que la curiosité y conduit, n'oublient pas de monter dans la lanterne du clocher de l'Abbaye, qui est élevée d'environ soixante toises au-dessus du niveau de la grève: là s'offre à l'œil une perspective des plus étendues: l'on y découvre la pointe de Graville, la ville d'Avranches, celle de Dole, en Bretagne, &c. La vue porte jusqu'à l'île de Jersey, qui en est distante de seize lieues. Il est vrai qu'à la simple vue, elle ne paroît que comme un nuage; mais on la distingue très-bien, en se servant de lunette.

